

Metainformační systém veřejná část uživatelská příručka

verze 1.7.0

Autoři dokumentu: David Kreuz, Jiří Syrový, Petr Volfík

Vytvořeno dne: 8. dubna 2013

V MIS zveřejněné dokumenty – autorská díla lze užívat pouze na základě písemného souhlasu autora nebo nositele autorských práv dle zákona č. 121/2000 Sb., autorský zákon, ve znění pozdějších předpisů. Neoprávněný zásah do autorských práv se posuzuje dle občanskoprávních nebo trestněprávních předpisů.

Obsah

1. Úvod	7
2. Vyhledávání dokumentů	9
2.1. Parametrické vyhledávání	9
2.1.1. Ke stažení	16
2.1.2. Náhled	17
2.1.3. Detail	17
2.1.4. Žádost o užití	21
2.2. Fulltextové vyhledávání	22
3. Kontaktní informace	26

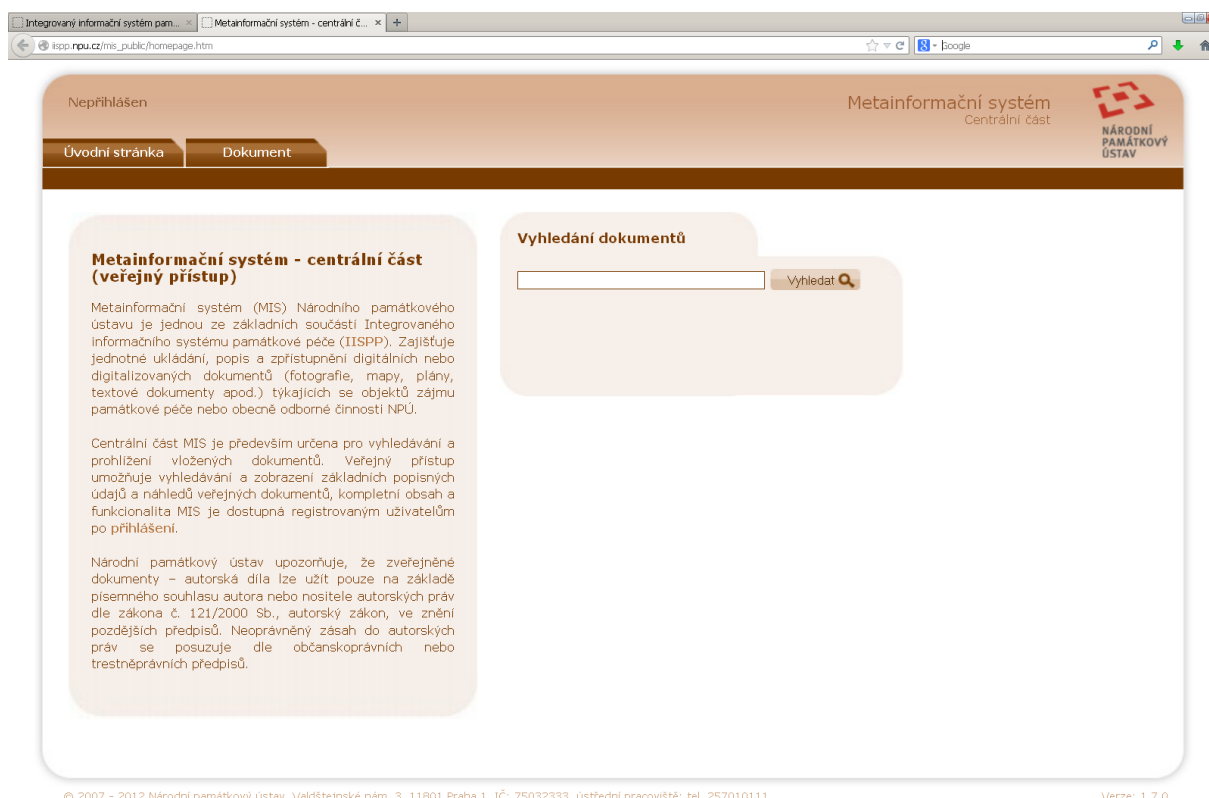
Seznam ilustrací

obr. 1.	Úvodní stránka MIS	7
obr. 2.	Parametrické vyhledávání - Základní údaje	9
obr. 3.	Parametrické vyhledávání - územní identifikace	10
obr. 4.	Parametrické vyhledávání - typ/druh dokumentu	11
obr. 5.	Parametrické vyhledávání - popis originálu dokumentu	11
obr. 6.	Parametrické vyhledávání - propojení s aplikacemi	12
obr. 7.	Parametrické vyhledávání - seznam vyhledaných dokumentů	13
obr. 8.	Parametrické vyhledávání - tabulka	14
obr. 9.	Parametrické vyhledávání - kompaktní tabulka.....	15
obr. 10.	Parametrické vyhledávání - údaje o zadáných upřesněních ve formuláři	16
obr. 11.	Otevření / uložení dokumentu	17
obr. 12.	Náhled obrazového dokumentu	17
obr. 13.	Detail obrazového dokumentu.....	18
obr. 14.	Detail textového dokumentu	18
obr. 15.	MonumNet - Zobrazení daného záznamu ke kulturní památce	20
obr. 16.	Aplikace GIS - Zobrazení daného objektu v mapě.....	21
obr. 17.	Formulář žádosti o užití dokumentu	22
obr. 18.	Fulltextové vyhledávání	22
obr. 19.	Našeptávač fulltextového vyhledávání	23
obr. 20.	Výsledek fulltextového vyhledávání - formát seznam	24

1. Úvod

Metainformační systém (MIS) Národního památkového ústavu (NPÚ) je jednou ze základních součástí Integrovaného informačního systému památkové péče (IISPP). Zajišťuje jednotné ukládání, popis a zpřístupnění digitálních nebo digitalizovaných dokumentů (fotografie, mapy, plány, textové dokumenty apod.) týkajících se objektů zájmu památkové péče nebo obecně odborné činnosti NPÚ, ve vazbě na ostatní části IISPP, především Geografický informační systém, a další evidence (Ústřední seznam kulturních památek, Státní archeologický seznam, evidence dokumentačních fondů apod.).

Veřejná část MIS je dostupná na adrese http://iispp.npu.cz/mis_public/homepage.htm (obr. 1). Umožňuje fulltextové a parametrické vyhledávání veřejně přístupných dokumentů, zobrazení jejich základních popisných atributů, náhledů obrazových dokumentů resp. stažení neobrazových (textových, PDF apod.) dokumentů v prostředí běžného internetového prohlížeče (bezproblémová funkcionality je garantována v prohlížečích Internet Explorer 8 a vyšší a Mozilla Firefox 9 a vyšší).



obr. 1. Úvodní stránka MIS

2. Vyhledávání dokumentů

MIS umožňuje dva způsoby vyhledání dokumentů. Prvním z nich je fulltextové vyhledávání, které vyhledá zadaný řetězec v dokumentech a jeho metadatech. Druhým z nich je parametrické vyhledávání, které umožní zadat parametry hledaného dokumentu za pomoci formuláře.

Postupy vyhledávání jednotlivými způsoby jsou popsány v následujících kapitolách.

2.1. Parametrické vyhledávání


Parametrické vyhledávání dokumentů je dostupné z menu aplikace **Dokument->Parametrické vyhledávání**.

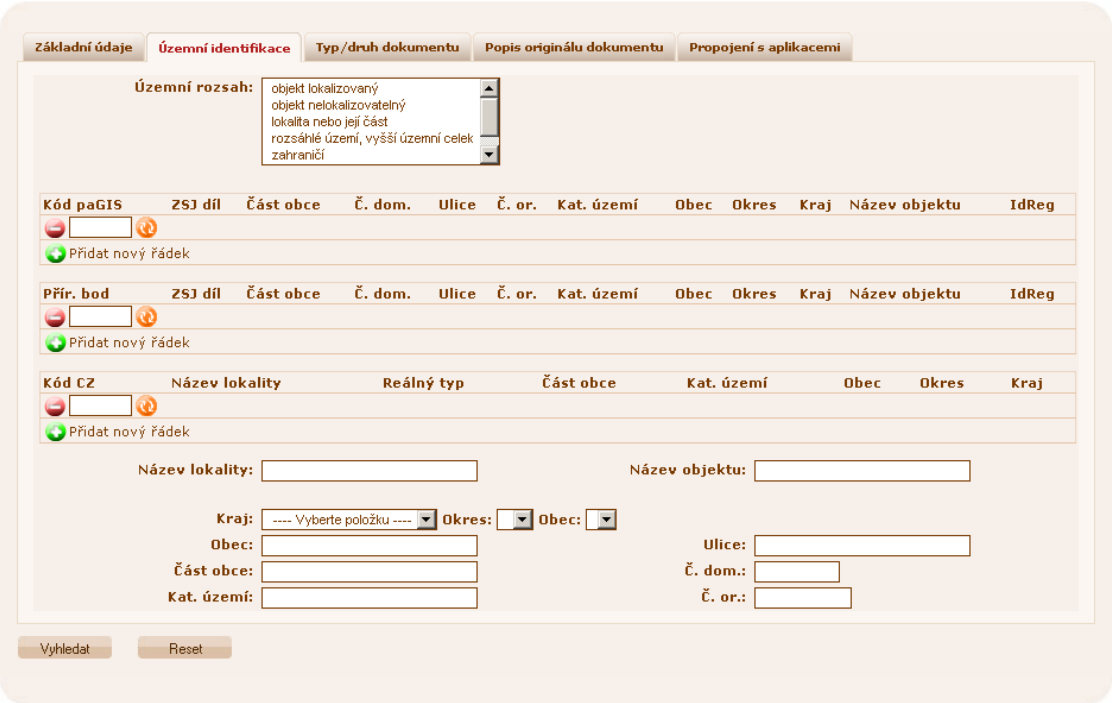
Za pomoci formuláře je možné definovat parametry hledaného dokumentu, kterým musí každý vyhledaný dokument vyhovovat. V každém ze vstupních polí je možné získat nápovědu k jeho použití najetím kurzorem myši a vyčkáním na zobrazení nápovědy. Detailní popis parametrů lze nalézt v kapitole popisující Detail dokumentu.

The screenshot displays the 'Parametrické vyhledávání' (Parametric Search) interface. At the top, there's a navigation bar with 'Úvodní stránka' and 'Dokument'. Below it, a sub-menu shows 'Fulltextové vyhledávání' and 'Parametrické vyhledávání'. The main heading is 'Parametrické vyhledávání' with a note 'Celkový počet dokumentů v systému: 156710'. The search form is divided into five tabs: 'Základní údaje', 'Územní identifikace', 'Typ/druh dokumentu', 'Popis originálu dokumentu', and 'Propojení s aplikacemi'. The 'Základní údaje' tab is selected, showing fields for 'Jméno souboru:', 'Formát souboru:' (with a dropdown menu), 'Vel. dok. (v bytech):', 'Název pracoviště:', 'Klíčová slova:', and 'Uživ. klíčová slova:'. Each field has a list of suggestions or a search box. There are also buttons for 'Vyhledat' and 'Reset'.

obr. 2. Parametrické vyhledávání - Základní údaje

Parametry jsou rozděleny do pěti tematických skupin. První z nich jsou **Základní údaje** (obr. 2) jako například jméno souboru (jedinečné jméno dokumentu v rámci MIS), formát souboru (JPEG, PDF, ...), autor záznamu, velikost dokumentu v bytech a šířka a výška obrázku (která se určuje v pixelech). Dále mezi ně patří i klíčová slova a uživatelská klíčová slova. Výběr požadovaných slov


se provede označením požadovaného slova v levém sloupci a jeho přesunutím za pomoci tlačítka  do sloupce pravého. Výběr více slov najednou lze realizovat za pomoci držení klávesy Ctrl a kliknutím na požadované slovo. Mezi sloupci je kromě tlačítek pro přesun i možnost výběru „AND“ a „OR“. Výběrem AND budou vyhledány dokumenty, které obsahují všechna z vybraných klíčových slov; výběrem OR budou vyhledány dokumenty, které obsahují alespoň jedno z vybraných klíčových slov.



© 2007 - 2012 Národní památkový ústav, Valdštejnské nám. 3, 11801 Praha 1, IČ: 75032333, ústřední pracoviště: tel. 257010111

Verze: 1.7.0

obr. 3. Parametrické vyhledávání - územní identifikace

Další záložkou je **Územní identifikace** (obr. 3). Zde je možné zadat parametry hledání, které se týkají lokalizace objektu, který je v dokumentu zobrazen nebo popisován. K dispozici je možnost určení územního rozsahu, dále pak definičních bodů objektů paGIS (paGIS kódů) nebo přírůstkových bodů a kódů CZ. V případě potřeby zadání více kódů stejné kategorie je potřeba použít tlačítka  a přidat nový řádek. Vyhledané dokumenty pak budou obsahovat alespoň jeden ze zadaných kódů dané kategorie. Bližší popis těchto kódů lze nalézt v kapitole Detail dokumentu. Kromě těchto kódů je možné určit lokalizaci objektu za pomoci názvu lokality (základní plošné prostorové jednotky používané v GIS NPÚ), názvu objektu a dále obecně známých údajů jako kraj, ulice atp.

Třetí záložkou je **Typ/druh dokumentu** (obr. 4), kde je možné definovat, jaký má být originál dokumentu v MIS – analogový nebo digitální. Dále je možné upřesnit, jakého typu a případně druhu nebo i bližší specifikace má být hledaný dokument.

Nepřihlášen

Metainformační systém
Centrální část

Úvodní stránka Dokument

Parametrické vyhledávání

Celkový počet dokumentů v systému: 156710

Základní údaje Územní identifikace **Typ/druh dokumentu** Popis originálu dokumentu Propojení s aplikacemi

Originál dokumentu: ---- Vyberte položku ----

Typ dokumentu: ---- Vyberte položku ----

Vyhledat Reset

© 2007 - 2012 Národní památkový ústav, Valdštejnské nám. 3, 11801 Praha 1, IČ: 75032333, ústřední pracoviště: tel. 257010111 Verze: 1.7.0

obr. 4. Parametrické vyhledávání - typ/druh dokumentu

Nepřihlášen

Metainformační systém
Centrální část

Úvodní stránka Dokument

Parametrické vyhledávání

Celkový počet dokumentů v systému: 156710

Základní údaje Územní identifikace Typ/druh dokumentu **Popis originálu dokumentu** Propojení s aplikacemi

Datum vzniku: Od [calendar icon] Do [calendar icon] ☐ př.n.l.

Autor originálu: 2024 Verlag O. Schleich Nachf., Dresden
ABC projekční kancelář
Adámek M.
Adámek M., PhDr.
Adámková V.

>> << Seřadit

Vyhledat Reset

© 2007 - 2012 Národní památkový ústav, Valdštejnské nám. 3, 11801 Praha 1, IČ: 75032333, ústřední pracoviště: tel. 257010111 Verze: 1.7.0

obr. 5. Parametrické vyhledávání - popis originálu dokumentu

Předposlední záložkou je **Popis originálu dokumentu** (obr. 5), obsahující položky pro zadání data vzniku dokumentu a autora originálu. Práce s položkou autor originálu je obdobná práci s klíčovými slovy s tím rozdílem, že výběr více autorů originálu je vyhodnocován napevno jako OR.

Na poslední záložce **Propojení s aplikacemi** (obr. 6) lze zadat, jaké má být provázání dokumentu na ostatní evidence vedené v NPÚ podporované v MIS. V aktuální verzi je možno použít vazby dokumentu na záznamy v aplikacích:

- Ústřední seznam kulturních památek (ÚSKP), tj. jednotlivé kulturní památky, národní kulturní památky, památky světového dědictví UNESCO, památkově chráněná území (rezervace a zóny) a ochranná pásma
- Státní archeologický seznam ČR (SAS ČR), tj. jednotlivá území s archeologickými nálezy
- Tritius, tj. evidenci dokumentačních fondů NPÚ

U každé vazby je uvedena hodnota základního vazebního identifikátoru v dané evidenci, několik vybraných popisných atributů (Název, Rejstříkové číslo apod.) daného záznamu.

obr. 6. Parametrické vyhledávání - propojení s aplikacemi

Po kliknutí na tlačítko Vyhledat vrátí MIS seznam dokumentů vyhovujících zadaným kritériím.

Seznam vyhledaných dokumentů (obr. 7) je řazen dle jména souboru s tím, že jako první jsou zobrazené výsledky, které identifikují popisovaný objekt (identifikační fotografie). Třídění je možné změnit za pomoci výběru požadovaného třídění v záhlaví seznamu vyhledaných dokumentů.

V primárně zobrazovaném výpisu ve formátu výpisu „seznam“ jsou u každého vyhledaného dokumentu zobrazeny následující základní informace:

- **Popis dokumentu** - stručný popis obsahu dokumentu
- **Název lokality** - příslušnost obsahu dokumentu k tzv. „lokalitě“ – základní plošné prostorové jednotce používané v GIS NPÚ, s dalšími odvozenými atributy územní identifikace (**katastrální území, obec, okres**). Pokud je u dokumentu uvedeno více lokalit, je zde zobrazena pouze první z nich a pod ní je uvedena informace o počtu všech dalších zasažených lokalit.
- **Typ dokumentu** – zařazení dokumentu do definovaných kategorií (fotografická dokumentace, plánová dokumentace apod.)
- **Jméno souboru** - jednoznačné jméno dokumentu v MIS, v jehož prvním písmenu je zakódován údaj o pracovišti NPÚ / lokální části MIS, v níž je soubor uložen
- **Datum vzniku** - datum, resp. časový údaj o vzniku originálu dokumentu
- **Autor originálu** - autor (autoři) originálu dokumentu

U obrazových dokumentů je ve výpisu výsledků zobrazen jeho miniaturní náhled, u ostatních (např. PDF) pouze ikona se symbolem formátu dokumentu.

Nepřihlášen
Metainformační systém
Centrální část

Úvodní stránka
Dokument

Parametrické vyhledávání

Celkový počet dokumentů v systému / nalezených: 156710 / 4

[Zobrazit formulář](#)

Výsledek vyhledávání

Typ výpisu výsledků: seznam, na stránku: 10 dokumentů, zobrazených 1 - 4 z 4 nalezených

Tříděno dle parametru:
Identifikační fotografie | Jméno souboru | Typ dokumentu | Autor originálu | Datum vzniku | Název lokality

Popis dokumentu: Praha 4 - Záběhlíce, čp. 2500, Roztylské sady, kostel sv. Anežky České, pohled od SZ, Odborné poznávání, vědecké hodnocení, dokumentování a evidence kulturního dědictví 19. a 20. století, úkol č. 402

Název lokality: Spořilov

Kat. území: Záběhlíce **Obec:** Praha **Okres:** Praha **Kraj:** Hlavní město Praha

Typ dokumentu: fotografická dokumentace **Jméno souboru:** A0000495.jpg

Datum vzniku: 28.07.2009 **Autor originálu:** Bc. Jan Baláček

[Náhled](#)
[Detail](#)
[Žádost o užití](#)

Popis dokumentu: Praha 4 - Záběhlíce, čp. 2500, Roztylské sady, kostel sv. Anežky České, pohled od J, Odborné poznávání, vědecké hodnocení, dokumentování a evidence kulturního dědictví 19. a 20. století, úkol č. 402

Název lokality: Spořilov

Kat. území: Záběhlíce **Obec:** Praha **Okres:** Praha **Kraj:** Hlavní město Praha

Typ dokumentu: fotografická dokumentace **Jméno souboru:** A0000496.jpg

Datum vzniku: 28.07.2009 **Autor originálu:** Bc. Jan Baláček

[Náhled](#)
[Detail](#)
[Žádost o užití](#)

Popis dokumentu: Praha 4 - Záběhlíce, čp. 2500, Roztylské sady, kostel sv. Anežky České, Odborné poznávání, vědecké hodnocení, dokumentování a evidence kulturního dědictví 19. a 20. století, úkol č. 402

Název lokality: Spořilov

Kat. území: Záběhlíce **Obec:** Praha **Okres:** Praha **Kraj:** Hlavní město Praha

Typ dokumentu: publikace, listiny **Jméno souboru:** A0000888.pdf

Datum vzniku: 07.2011 **Autor originálu:** Mgr. Kateřina Hubrtová

[Ke stažení](#)
[Detail](#)
[Žádost o užití](#)

Popis dokumentu: Praha 4 - Záběhlíce, čp. 2500, Roztylské sady, kostel sv. Anežky České, rozhodnutí o prohlášení

Název lokality: Spořilov

Kat. území: Záběhlíce **Obec:** Praha **Okres:** Praha **Kraj:** Hlavní město Praha

Typ dokumentu: publikace, listiny **Jméno souboru:** A0000904.pdf

Datum vzniku: 09.02.2011 **Autor originálu:** Ministerstvo kultury České republiky

[Ke stažení](#)
[Detail](#)
[Žádost o užití](#)

Upřesnit hledání

Typ dokumentu

☐ fotografická dokumentace 2

☐ publikace, listiny 2

Autor originálu

☐ Baláček Jan, Bc. 2

☐ Ministerstvo kultury Čes... 1

☐ Hubrtová Kateřina, Mgr. 1

Rok vzniku dokumentu

☐ 2009 2

☐ 2011 2

Lokalita

☐ Spořilov /Praha/ ves no... 4

Klíčová slova

☐ Kulturní památka nemovitá 4

Uživatelská klíčová slova

☐ architektura 19.a 20. st... 4

☐ moderní architektura 4

☐ realizace 1935 3

☐ projekt 1934 3

☐ Paškovský Nikolaj 3

☐ dokument ÚSKP 3

☐ identifikační fotografie 2

☐ rozhodnutí o prohlášení ... 1

Celkový čas vyhledávání : 0,328 secs
1

obr. 7. Parametrické vyhledávání - seznam vyhledaných dokumentů

Dále je u každého nalezeného dokumentu zobrazen následující seznam základních funkčních odkazů:

- **Ke stažení** – umožňuje stažení originálního dokumentu z příslušného lokálního úložiště MIS. Pouze pro neobrazové dokumenty (textové, PDF apod.) (viz. 2.1.1 na stránce 16)
- **Náhled** – zobrazí v novém okně/záložce prohlížeče větší náhled dokumentu v redukovaném rozlišení (delší strana max. 800 px). Pouze pro obrazové dokumenty. (viz. 2.1.2 na stránce 17)
- **Detail** – zobrazí v novém okně/záložce prohlížeče všechny informace o dokumentu ve formě tiskové karty. (viz. 2.1.3 na stránce 17)
- **Žádost o užití** - umožňuje odeslat e-mail s žádostí o užití daného dokumentu (viz. 2.1.4 na stránce 21)

Mezi další možnosti nastavení výpisu nalezených dokumentů patří:

- změna typu výpisu výsledků
- nastavení počtu zobrazených dokumentů na stránku
- změna řazení nalezených dokumentů dle názvu dokumentu v MIS podle parametrů:
 - Identifikační fotografie
 - Jméno souboru
 - Typ dokumentu
 - Autor originálu
 - Datum vzniku
 - Název lokality

Implicitně se vypisuje 10 dokumentů ve formátu „seznam“ a dokumenty jsou řazeny vzestupně podle užití uživatelského klíčového slova Identifikační fotografie v MIS. Při větším počtu nalezených dokumentů jsou v pravé části výpisu nad i pod výsledky vyhledávání zobrazeny odkazy na jednotlivé stránky výpisu, přecházet na další stránky lze buď kliknutím na konkrétní číslo stránky, nebo postupně kliknutím na zobrazené šipky.

Kromě formátu „seznam“ je možné ještě pro výpis výsledků vyhledávání zvolit formát „tabulka“ nebo „kompaktní tabulka“.

Ve formátu výpisu „tabulka“ (obr. 8) jsou zobrazeny vedle sebe vždy čtyři miniaturní náhledy resp. ikony a k nim pouze omezený počet zobrazených atributů (Popis dokumentu, Jméno souboru, Velikost) a funkčních odkazů (Ke stažení, Náhled, Detail a Žádost o užití).

Parametrické vyhledávání

Celkový počet dokumentů v systému / nalezených: 156710 / 4

[Zobrazit formulář](#)

Výsledek vyhledávání

Typ výpisu výsledků: **tabulka**, na stránku: **8** dokumentů, zobrazených 1 - 4 z 4 nalezených

Tříděno dle parametru:

Identifikační fotografie | Jméno souboru | Typ dokumentu | Autor originálu | Datum vzniku | Název lokality

Popis dok.	Jméno souboru	Velikost
Praha 4 - Záběhlíce, čp. 2500, Roztylské sady, kostel sv. Anežky České, pohled od SZ, Odborné poznávání, vědecké hodnocení, dokumentování a ev ...	A0000495.jpg	1133542 B
Praha 4 - Záběhlíce, čp. 2500, Roztylské sady, kostel sv. Anežky České, pohled od J, Odborné poznávání, vědecké hodnocení, dokumentování a evi ...	A0000496.jpg	1160322 B
Praha 4 - Záběhlíce, čp. 2500, Roztylské sady, kostel sv. Anežky České, Odborné poznávání, vědecké hodnocení, dokumentování a evidence kulturn ...	A0000888.pdf	2591823 B
Praha 4 - Záběhlíce, čp. 2500, Roztylské sady, kostel sv. Anežky České, rozhodnutí o prohlášení	A0000904.pdf	2404264 B

Upravit hledání

Typ dokumentu

- ☐ fotografická dokumentace 2
- ☐ publikace, listiny 2

Autor originálu

- ☐ Baláček Jan, Bc. 2
- ☐ Ministerstvo kultury Čes... 1
- ☐ Hubrtová Kateřina, Mgr. 1

Rok vzniku dokumentu

- ☐ 2009 2
- ☐ 2011 2

Lokalita

- ☐ Spořilov /Praha/ ves no... 4

Klíčová slova

- ☐ Kulturní památka nemovitá 4

Uživatelská klíčová slova

- ☐ architektura 19.a 20. st... 4
- ☐ moderní architektura 4
- ☐ malířství 19. st. 4

obr. 8. Parametrické vyhledávání - tabulka

Dalším formátem výpisu je „kompaktní tabulka“ (obr. 9). Ta poskytuje ke každému vyhledanému dokumentu jednořádkový výpis s obdobnými atributy jako výpis ve formátu „seznam“, tj. Jm. souboru (jméno souboru), Dok. (zkratka typu dokumentu), Autor originálu, Vznik (datum vzniku originálu dokumentu) a Lokalita (název lokality), podle nichž je rovněž možno výpis přetřídit. Kliknutím na jméno souboru se otevře stránka detailu daného dokumentu obsahující přehled všech informací k němu.

Nepřihlášen

Metainformační systém
Centrální část

NÁRODNÍ
PAMÁTKOVÝ
ÚSTAV

Úvodní stránka

Dokument

Parametrické vyhledávání

Celkový počet dokumentů v systému / nalezených: 156710 / 8

Zobrazit formulář

Výsledek vyhledávání

Typ výpisu výsledků

kompaktní tabulka

na stránku

50

dokumentů , zobrazených 1 - 8 z 8 nalezených

Tříděno dle parametru:

Jméno souboru

Typ dokumentu (zkratka)

Autor originálu

Datum vzniku

Název lokality

Jm. souboru	Dok.	Autor originálu	Vznik	Lokalita	Popis dokumentu
A0000470.pdf		Pražské středisko stá...	1983	Podhoří	Zpravodaj dobrovolných aktivů státní památ...
A0000471.jpg	PD	Pražské středisko stá...	1983	Podhoří	Ochranné pásmo pražské památkové rezervace...
A0000495.jpg	FO	Baláček Jan, Bc.	2009	Spořilov	Praha 4 - Záběhllice, čp. 2500, Roztylské s...
A0000496.jpg	FO	Baláček Jan, Bc.	2009	Spořilov	Praha 4 - Záběhllice, čp. 2500, Roztylské s...
A0000497.jpg	FO	Baláček Jan, Bc.	2009	Spořilov	Praha 4 - Záběhllice, čp. 2500, Roztylské s...
A0000888.pdf	PU	Hubrtová Kateřina, Mgr...	2011	Spořilov	Praha 4 - Záběhllice, čp. 2500, Roztylské s...
A0000904.pdf	PU	Ministerstvo kultury...	2011	Spořilov	Praha 4 - Záběhllice, čp. 2500, Roztylské s...
G0031467.jpg	PD	není	1999	Podhoří	Praha, M 1:22000; Kartografie Praha 1998;

Celkový čas vyhledávání : 1,338 secs

Upřesnit hledání

Typ dokumentu

☐

fotografická dokumentace

3

☐

publikace, listiny

2

☐

plánová dokumentace

2

☐

_nezařazeno

1

Autor originálu

☐

Baláček Jan, Bc.

3

☐

Pražské středisko státní...

2

☐

není

1

☐

Ministerstvo kultury Čes...

1

☐

Hubrtová Kateřina, Mgr.

1

Rok vzniku dokumentu

☐

2009

3

☐

2011

2

☐

1983

2

☐

1999

1

Lokalita

☐

Spořilov /Praha/ ves no...

8

☐

Žižkov /Praha/ býv. mės...

3

obr. 9. Parametrické vyhledávání - kompaktní tabulka

Po pravé straně každé strany výsledku vyhledávání se pod nadpisem **Upřesnit hledání** nachází sloupec vybraných atributů, které umožňují uživateli další rychlé upřesnění vyhledávání:

- Typ dokumentu
- Autor originálu
- Rok vzniku (originálu) dokumentu
- Lokalita
- Objekty paGIS - pokud je výběr zúžen na 1 - 5 lokalit
- Přírůstkové body - pokud je pokud je výběr zúžen na 1 - 5 lokalit
- Klíčová slova
- Uživatelská klíčová slova

Uživatel pro upřesnění použije zatržítka některé z vyhledaných hodnot.

Hodnoty atributů vyhledaných dokumentů jsou seříděny podle četnosti jejich výskytu. Implicitně se zobrazuje maximálně 10 hodnot; zbylé vyhledané lze postupně zobrazit pomocí zatržítka v řádce *Ostatní vyhledané*.

© 2007 - 2013 ANECT, NPÚ

Objekty paGIS a přírůstkové body se objeví až po zúžení výběru zatržením minimálně jedné, maximálně pěti lokalit.

Kliknutí na zobrazené údaje územní / prostorové identifikace (lokality, definičního bodu objektu, přírůstkového bodu) otevírá okno se zobrazením dané lokality nebo objektu ve webovém mapovém projektu Územní identifikace.

Zadaná vyhledávací kritéria lze po provedení výběru změnit (upřesnit) ve formuláři pro parametrické vyhledávání, který je možno otevřít kliknutím na odkaz **Zobrazit formulář** nad výsledkem vyhledávání. Pokud bylo použito upřesnění vyhledávání, objeví se jeho zadání na řádce v dolní části tohoto formuláře s tlačítkem „x“ umožňujícím zrušit upřesnění hledání (obr. 10). Všechny nastavené hodnoty z předchozího zadání ve formuláři lze vymazat stiskem tlačítka **Reset**.

Nepřihlášen
Metainformační systém
Centrální část

Úvodní stránka
Dokument

Parametrické vyhledávání

Celkový počet dokumentů v systému / nalezených: 156710 / 2

Základní údaje
Územní identifikace
Typ/druh dokumentu
Popis originálu dokumentu
Propojení s aplikacemi

Jméno souboru:

Formát souboru:

JPEG
PNG
TIFF
MS Word
PDF

Vel. dok. (v bytech):

Název pracoviště:

generální ředitelství
ÚOP v hlavním městě Praze
ÚOP středních Čech v Praze
ÚOP v Českých Budějovicích
ÚOP v Plzni

Klíčová slova:

GIS
Kulturní památka movitá
Kulturní památka nemovitá
Mobilární fond
Národní kulturní památka
Nemovitost v prostředí kulturní památky

Uživ. klíčová slova:

Abt Ferdinand
Adámek Bedřich
administrativa
Aichbauer Jan Jiří
Aichel Johann Blasius - Santini Giovanni Battista
akademie obchodní
aktualizace dokumentace

Popis dokumentu:

Autor záznamu:

Adámková Blanka, Ing. (6200001)
Alterová Dagmar, Mgr. (8100164)
Arjčuk Petr, Mgr. (6200002)
Aubrechtová Alena, Mgr. (4100149)
Báčová Klára, Mgr. (7101795)

Šířka obrázku:

Výška obrázku:

Upřesnění hledání: Typ dokumentu: fotografická dokumentace x ;

Vyhledat Reset

Výsledek vyhledávání

Typ výpisu výsledků

kompaktní tabulka

, na stránku

50

 dokumentů, zobrazených 1 - 2 z 2 nalezených

Tříděno dle parametru:
Jméno souboru | Typ dokumentu (zkratka) | Autor originálu | Datum vzniku | Název lokality

Jm. souboru	Dok.	Autor originálu	Vznik	Lokalita	Popis dokumentu
A0000495.jpg	FO	Baláček Jan, Bc.	2009	Spořilov	Praha 4 - Záběhlice, čp. 2500, Roztylské s...
A0000496.jpg	FO	Baláček Jan, Bc.	2009	Spořilov	Praha 4 - Záběhlice, čp. 2500, Roztylské s...

Upřesnit hledání

Typ dokumentu

☒ fotografická dokumentace 2

Autor originálu

☐ Baláček Jan, Bc. 2

Rok vzniku dokumentu

☐ 2009 2

Lokalita

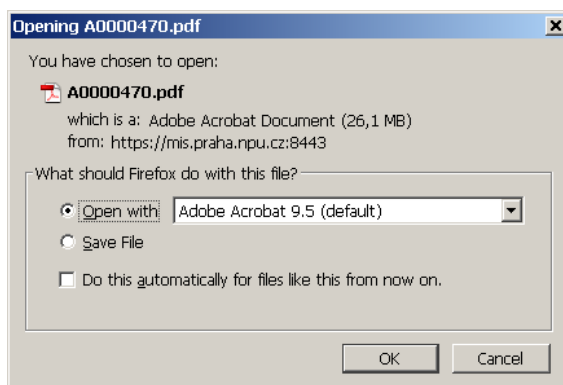
☐ Spořilov /Praha/ ves no... 2

obr. 10. Parametrické vyhledávání - údaje o zadaných upřesněních ve formuláři

2.1.1. Ke stažení

Kliknutím na tuto volbu dojde k otevření standardního dialogu pro otevření/uložení souboru. Tato volba je k dispozici pouze pro neobrazové dokumenty (textové, PDF apod) (obr. 11).

© 2007 - 2013 ANECT, NPÚ



obr. 11. Otevření / uložení dokumentu

2.1.2. Náhled


Volba **Náhled** (obr. 12) umožňuje zobrazit v novém okně/záložce prohlížeče větší náhled na obrazový dokument v redukovaném rozlišení (delší strana max. 800 px).



obr. 12. Náhled obrazového dokumentu

2.1.3. Detail

Detail (obr. 13) umožňuje zobrazit kompletní metainformace o dokumentu ve formátu tiskové karty.

Součástí Detailu je menší náhled na obrazový dokument nebo zobrazení textového obsahu textového dokumentu (obr. 14). V dolní části okna Detailu jsou opět k dispozici jednotlivé funkční odkazy k danému dokumentu; navíc je v Detailu dostupná funkce  Tisk, která umožňuje vytisknout celý Detail dokumentu prostřednictvím standardního dialogu pro tisk z prostředí webového prohlížeče.

Nepřihlášen

Metainformační systém
Centrální část

NÁRODNÍ
PAMÁTKOVÝ
ÚSTAV

Detail dokumentu

Tisk Zavřít

Náhled:

Originál dokumentu: digitální

Typ/druh dokumentu:

Typ dokumentu: fotografická dokumentace

Barevnost dokumentu: barevný

Záběr: exteriér - celek

Jméno souboru: A0000496.jpg

Formát souboru: image/jpeg

Autor záznamu: Mgr. Vratislav Nový

Popis dokumentu:

Praha 4 - Záběhlce, čp. 2500, Roztylské sady, kostel sv. Anežky České, pohled od J, Odborné poznávání, vědecké hodnocení, dokumentování a evidence kulturního dědictví 19. a 20. století, úkol č. 402

Název pracoviště: ÚOP v hlavním městě Praze

Velikost dokumentu (v bytech): 1160322 B

Rozměry obrazového dokumentu: 3072 x 2304 pixelů

Autor originálu: Bc. Jan Baláček;

Klíčová slova: Kulturní památka nemovitá;

Uživ. klíčová slova: identifikační fotografie; architektura 19. a 20. století; dokument ÚSKP; moderní architektura;

Datum vzniku: 28.07.2009

Vazby dokumentu na aplikace IISPP

Aplikace	Druh záznamu	Ident. záznam	Hodnota ident.	Bližší specifikace	Odkaz
ÚSKP	Kulturní památky	IdReg	24140373	Rejstř. č. 104271 Název kostel sv. Anežky České Stav ochr. prohlášeno kulturní památkou Ministerstvem kultury	

Územní identifikace dokumentu

Územní rozsah: objekt lokalizovaný

Objekty paGIS

Kód paGIS	Název objektu	Část obce	Č. dom.	Ulice	Č. or.	Kat. území	Obec	Okres
1502537		Záběhlce	č.p. 2500	Roztylské sady		Záběhlce	Praha	Praha

Přírůstkové body

Přir. bod	Název objektu	Část obce	Č. dom.	Ulice	Č. or.	Kat. území	Obec	Okres

Lokality

Kód CZ	Název lokality	Reálný typ	Kat. území	Obec	Okres	Kraj
24451	Spořilov	ves novodobá aglomerovaná	Záběhlce	Praha	Praha	Hlavní město Praha

Náhled Žádost o užití

Zavřít

© 2007 - 2012 Národní památkový ústav, Václavské nám. 3, 11801 Praha 1, IČ: 75032333, úřední pracoviště: tel. 257010111

Verze: 1.7.0

obr. 13. Detail obrazového dokumentu

Nepřihlášen

Metainformační systém
Centrální část

NÁRODNÍ
PAMÁTKOVÝ
ÚSTAV

Detail dokumentu

Tisk Zavřít

Textový obsah:

Evidenční list kulturní památky

1. Lokalita: Dačice II 2. Obec: Dačice 3. Okres: Jindřichův Hradec 4. Kraj: Jihočeský 5. r.č. ÚSKP: 41769/3-1836

6. Název (označení) památky: boží muka

7. Památková ochrana: Schváleno dne 17. prosinec 1963, rozhodnutí ŠKK ONV JH,

8. Umístění památky: nř. rozcestí Slavnice - D. Naměřice

Originál dokumentu: digitální

Typ/druh dokumentu:

Typ dokumentu: publikace, listiny

Druh dokumentu: evidence kulturních památek

Bližší specifikace: formulář evidenčního listu REI

Jméno souboru: C00010138.pdf

Formát souboru: application/pdf

obr. 14. Detail textového dokumentu


Detail dokumentu obsahuje následující atributy:

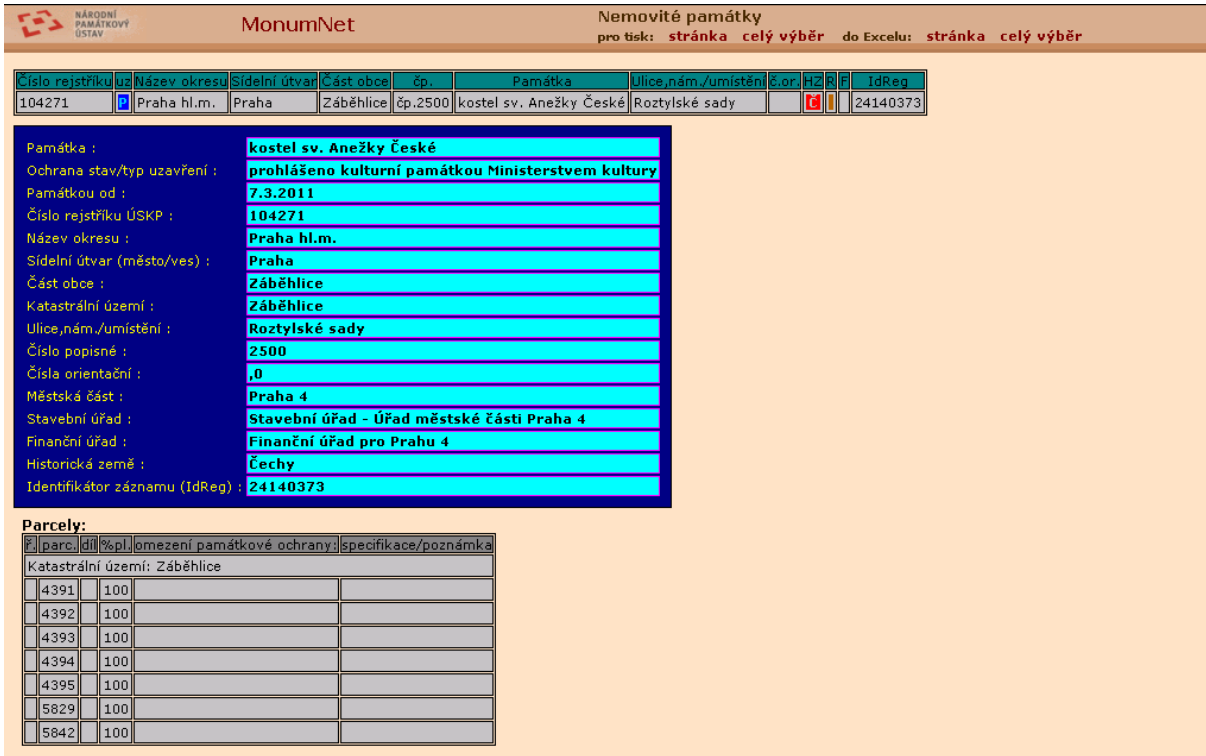
- **Náhled/Textový obsah** – menší náhled obrazového dokumentu, resp. textový obsah textového či PDF dokumentu
- **Originál dokumentu** - zda jde původem o dokument analogový či digitální
- **Typ/druh dokumentu** – zařazení dokumentu do definovaných kategorií (fotografická dokumentace, plánová dokumentace apod.), případně s dalšími upřesňujícími údaji podle typu
- **Jméno souboru** – jednoznačný název dokumentu v MIS
- **Autor záznamu** – autor záznamu v MIS
- **Formát souboru** – typ a formát digitálního dokumentu
- **Popis dokumentu** – stručný popis obsahu dokumentu
- **Název pracoviště** – název pracoviště NPÚ (lokálního serveru MIS), na kterém je digitální dokument fyzicky uložen
- **Velikost dokumentu** (v bytech)
- **Rozměry obrazového dokumentu** – šířka a výška obrazového dokumentu v pixelech
- **Autor originálu** – autor (autoři) dokumentu
- **Klíčová slova** – klíčová slova přiřazená k dokumentu
- **Uživatelská klíčová slova** – uživatelská klíčová slova přiřazená k dokumentu; množina uživatelských klíčových slov je větší a volnější, než množina klíčových slov
- **Datum vzniku** – datum vytvoření dokumentu v předepsaném formátu:
 - přesné datum ve formátu DD.MM.RRRR
 - datum zadané pouze na měsíc a rok ve formátu MM.RRRR (např. 01.2010)
 - datum zadané pouze na rok ve formátu RRRR (např. 2010)
 - datum v rozsahu dnů ve formátu DD.MM.RRRR-DD.MM.RRRR
 - datum v rozsahu měsíců ve formátu MM.RRRR-MM.RRRR
 - datum v rozsahu let ve formátu RRRR-RRRR (např. pro 1. pol. 19. st. 1800-1849)

Datum může být dále označeno jako př.n.l. (před naším letopočtem), nebo jako neověřené.

- **Vazby dokumentu na aplikace IISPP** – provázání dokumentu na ostatní evidence vedené v NPÚ podporované v MIS. V aktuální verzi je možno vytvořit vazby dokumentu na záznamy v aplikacích:
 - **Ústřední seznam kulturních památek (ÚSKP)**, tj. jednotlivé kulturní památky, národní kulturní památky, památky světového dědictví UNESCO, památkově chráněná území (rezervace a zóny) a ochranná pásma
 - **Státní archeologický seznam ČR (SAS ČR)**, tj. jednotlivá území s archeologickými nálezy

- Tritius, tj. evidenci dokumentačních fondů NPÚ

U každé vazby je uvedena hodnota základního vazebního identifikátoru v dané evidenci, několik vybraných popisných atributů (Název, Rejstříkové číslo apod.) daného záznamu – tyto atributy jsou také zahrnuty do fulltextového vyhledávání dokumentů v MIS, a dále funkční odkaz (tlačítko ) umožňující interaktivní zobrazení daného záznamu v příslušné evidenci (viz příklad - obr. 15 – zobrazení údajů o dané kulturní památce vedených v ÚSKP prostřednictvím veřejné části IS MonumNet).



MonumNet Nemovité památky
pro tisk: stránka celý výběr do Excelu: stránka celý výběr

Číslo rejstříku	Název okresu	Sídelní útvar	Část obce	čp.	Památka	Ulice,nám./umístění	č.or.	HZ	R	F	IdReg
104271	Praha hl.m.	Praha	Záběhllice	čp.2500	kostel sv. Anežky České	Roztylské sady					24140373

Památka : kostel sv. Anežky České
Ochrana stav/typ uzavření : prohlášeno kulturní památkou Ministerstvem kultury
Památkou od : 7.3.2011
Číslo rejstříku ÚSKP : 104271
Název okresu : Praha hl.m.
Sídelní útvar (město/ves) : Praha
Část obce : Záběhllice
Katastrální území : Záběhllice
Ulice,nám./umístění : Roztylské sady
Číslo popisné : 2500
Číslo orientační : ,0
Městská část : Praha 4
Stavební úřad : Stavební úřad - Úřad městské části Praha 4
Finanční úřad : Finanční úřad pro Prahu 4
Historická země : Čechy
Identifikátor záznamu (IdReg) : 24140373



Parcely:

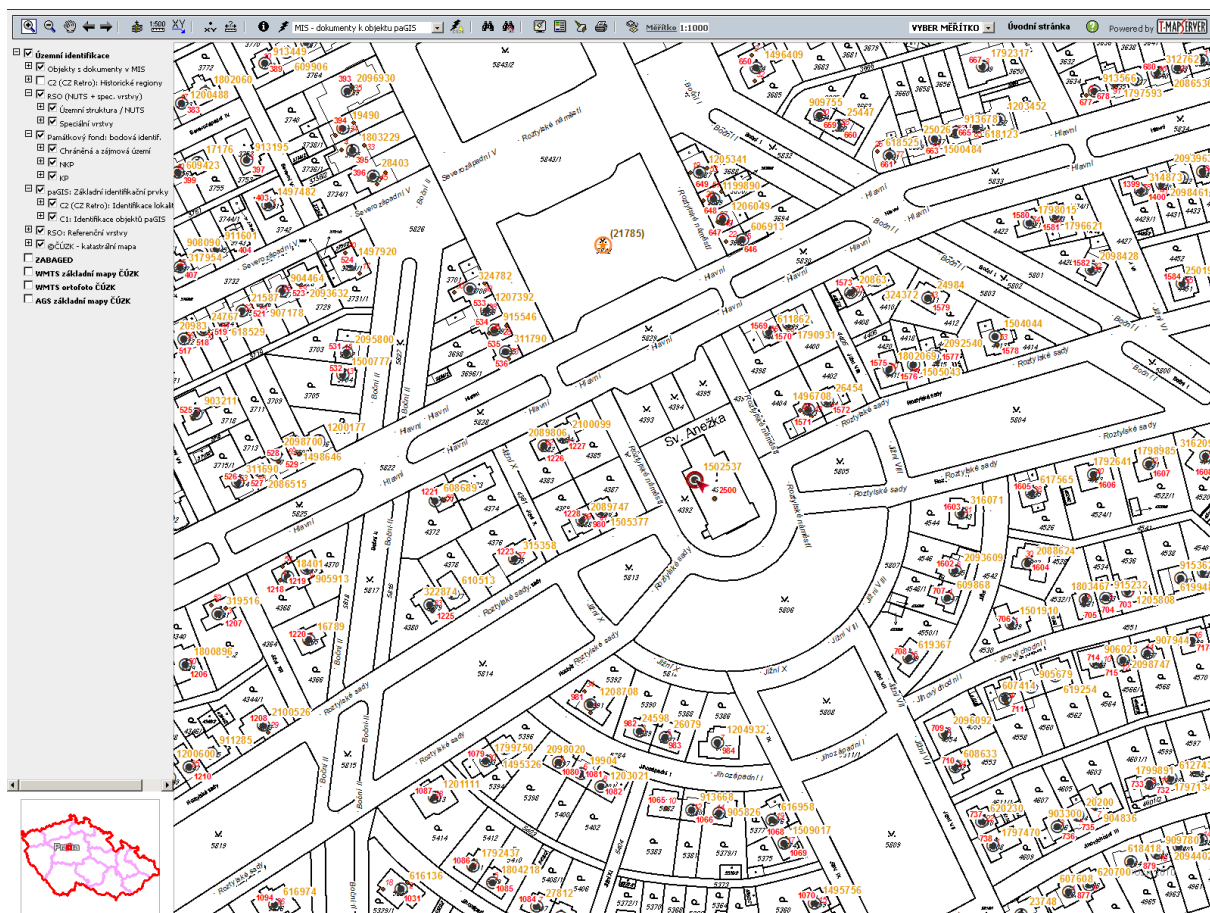
F	parc.	díl	%pl	omezení památkové ochrany	specifikace/poznámka
Katastrální území: Záběhllice					
	4391		100		
	4392		100		
	4393		100		
	4394		100		
	4395		100		
	5829		100		
	5842		100		

obr. 15. MonumNet - Zobrazení daného záznamu ke kulturní památce

- Územní identifikace dokumentu – vazba dokumentu na daný objekt (objekty), přírůstkový bod, lokality, příp. jinak specifikované území. Údaje jsou založeny na jednotném systému územní identifikace objektů zájmu památkové péče definovaném v geografickém informačním systému (GIS) NPÚ (paGIS – památkový GIS). Vazba je vyjádřena prostřednictvím atributů:
 - Územní rozsah – určuje, zda dokument zachycuje údaje o objektu, lokalitě či jinak definovaném území
 - Objekty paGIS – výčet konkrétních objektů zachycených v dokumentu, určených definičním bodem v GIS NPÚ, s příslušnými atributy (adresní údaje atd.)
 - Přírůstkové body - výčet konkrétních objektů zachycených v dokumentu lokalizovaných pomocí tzv. přírůstkových bodů definovaných dvojicí souřadnic X,Y a dalšími popisnými atributy v případech, kdy pro daný objekt zájmu dosud v GIS NPÚ neexistuje odpovídající definiční bod objektu paGIS
 - Lokality – příslušnost obsahu dokumentu k tzv. „lokalitě“ – základní plošné prostorové jednotce používané v GIS NPÚ, s dal-

šími odvozenými atributy územní identifikace (katastrální území, obec, okres, kraj).

U každého objektu paGIS, přírůstkového bodu a lokality je také vždy k dispozici funkční odkaz (tlačítko ) umožňující interaktivní zobrazení definičního bodu objektu, přírůstkového bodu nebo lokality ve webovém mapovém projektu GIS NPÚ (viz příklad - obr. 16 – zobrazení daného objektu v mapě). Z tohoto mapového projektu je naopak možné pomocí nástroje Hotlink  jednoduše kliknutím v daném bodě v mapě vyhledávat všechny dokumenty uložené v MIS k danému objektu, přírůstkovému bodu či lokalitě.



obr. 16. Aplikace GIS - Zobrazení daného objektu v mapě.

Upozornění: Z údajů uvedených u daného dokumentu v popisu vazeb na aplikaci IISPP a v územní identifikaci, např. v případě uvedení vazby na určitou kulturní památku, nelze automaticky odvozovat platnost prohlášení či rozsah ochrany dané kulturní památky, chráněného území apod. Toto je nutné vždy ověřit přímo v příslušné evidenci (ÚSKP, SAS ČR), resp. u odpovědných pracovníků NPÚ za tyto evidences.

2.1.4. Žádost o užití

Žádost o užití – zobrazí dialogové okno (obr. 17), prostřednictvím kterého je možno odeslat e-mail s žádostí o užití daného dokumentu (např. pro komerční účely), získání dokumentu v plném rozlišení apod., případně jakoukoliv připomínku k danému dokumentu (upozornění na chybu v popisných údajích atd.). Před odesláním je nutné vyplnit pole:

- Odesílatel – uveďte Vaši platnou e-mailovou adresu pro zaslání odpovědi na žádost

- Text žádosti – uveďte specifikaci žádosti, účel využití dokumentu, další kontaktní údaje (adresu, telefon) apod.

Kliknutím na tlačítko **Odeslat žádost** bude žádost odeslána e-mailem odbornému garantovi MIS příslušného pracoviště NPÚ (viz pole *Příjemce*), který rozhodne o vyřízení v souladu s interními předpisy NPÚ.

Nepřihlášen Metainformační systém Centrální část NÁRODNÍ PAMÁTKOVÝ ÚSTAV

Poslání žádosti o užití dokumentu

Příjemce:	Havlík Přemysl <havlik@praha.npu.cz>
Příjemce:	Nový Václav <novy@praha.npu.cz>
Odesílatel:	<input type="text"/>
Předmět:	MIS - žádost o užití dokumentu A0000495
Text žádosti:	<div style="border: 1px solid #ccc; height: 100px;"></div>

Odeslat žádost Storno

© 2007 - 2012 Národní památkový ústav, Valdštejnské nám. 3, 11801 Praha 1, IČ: 75032333, ústřední pracoviště: tel. 257010111 Verze: 1.7.0

obr. 17. Formulář žádosti o užití dokumentu

2.2. Fulltextové vyhledávání

Fulltextové vyhledávání umožňuje vyhledání dokumentu v MIS zadáním hledaného výrazu bez ohledu na jeho umístění v konkrétním atributu. Umožňuje vyhledávat v metadatech i textových částech dokumentů, uložených v MIS. Je omezeno na dokumenty, které byly zaindexovány pro fulltextové vyhledávání.

Fulltextové vyhledání dokumentů lze provést zadáním hledaného slova nebo výrazu přímo na úvodní stránce MIS, nebo na stránce dostupné z menu aplikace **Dokument->Fulltextové vyhledávání** (obr. 18).

Nepřihlášen Metainformační systém Centrální část NÁRODNÍ PAMÁTKOVÝ ÚSTAV

Úvodní stránka Dokument

Fulltextové vyhledávání Parametrické vyhledávání

Vyhledání dokumentů [Nápověda k hledání](#)


Vyhledat

Počet dokumentů celkem/zaindexovaných : 156710 / 156710
Čas poslední indexace : 08.04.2013 23:00

© 2007 - 2012 Národní památkový ústav, Valdštejnské nám. 3, 11801 Praha 1, IČ: 75032333, ústřední pracoviště: tel. 257010111 Verze: 1.7.0

obr. 18. Fulltextové vyhledávání

Na této stránce je také dostupná aktuální informace o celkovém počtu dokumentů v MIS, a o počtu dokumentů zaindexovaných, tj. dostupných pro fulltextové vyhledávání (automatická indexace nově vložených dokumentů probíhá každou hodinu – viz uvedený čas poslední indexace).

K fulltextovému vyhledávání je k dispozici nápověda, dostupná ze stránky vyhledávání odkazem  **Nápověda k hledání**. Lze v ní nalézt zejména informace o syntaxi zápisu - fulltextové vyhledávání nabízí pokročilé možnosti upřesnění, jaké informace vlastně hledáme (použití výrazů, zástupných znaků, logických operátorů apod.).

Pozor při zadávání víceslovných výrazů do vyhledávání - je velký rozdíl mezi zadáním ve tvaru:

- *morový sloup* – vyhledá všechny dokumenty, v jejichž metadatech (včetně vlastního obsahu textových dokumentů) se kdekoli vyskytuje slovo *morový* a zároveň slovo *sloup*
- „*morový sloup*“ – vyhledá všechny dokumenty, v jejichž metadatech (včetně vlastního obsahu textových dokumentů) se kdekoli vyskytuje v přesně v uvozovkách uvedeném tvaru výraz *morový sloup*
- *morový OR sloup* - vyhledá všechny dokumenty, v jejichž metadatech (včetně vlastního obsahu textových dokumentů) se kdekoli vyskytuje slovo *morový* nebo slovo *sloup*

Operátory AND, OR apod. ve výrazech je nutno vždy zadávat velkými písmeny (pro rozlišení od hledaných slov).

Fulltextové vyhledávání v MIS nabízí pro zpřesnění rovněž možnost vyhledávat podle tzv. Oblastí. Vyhledání pomocí tzv. oblastí použijeme tehdy, chceme-li fulltextové vyhledávání zúžit na určitou konkrétní část metadat. Tento způsob předpokládá, že víme, v které části metadat se hledaná informace může nacházet a známe názvy oblastí, jejichž výčet je rovněž součástí podrobné nápovědy.

Pole pro zadání hledané hodnoty je doplněno tzv. našeptávačem (obr. 19) - uživatel začne psát hledaný výraz a pokud tento výraz byl již v minulosti zadán a vyhledávání podle něho bylo úspěšné, nabídne se uživateli k výběru (10 nejčastěji zadaných výrazů začínajících na napsaný řetězec).



The screenshot shows the search interface of the Metainformační systém. At the top, there is a navigation bar with 'Úvodní stránka' and 'Dokument'. The main section is titled 'Vyhledání dokumentů'. On the left, there is a search input field with the text 'morový sloup' and a dropdown menu showing suggestions: 'morové sloupy', 'morové sloupy praha', 'morové sloupy praha', 'morový OR sloup', 'morový sloup kutná hora', and 'morový sloup plzeň'. To the right of the input field is a 'Vyhledat' button. Further right, there is a status bar showing 'Počet dokumentů celkem/zaindexovaných : 156710 / 156710' and 'Čas poslední indexace : 08.04.2013 23:00'. At the bottom right, there is a version number 'Verze: 1.7.0'.

obr. 19. Našeptávač fulltextového vyhledávání

Po výběru nebo zapsání hledaného výrazu a kliknutí na tlačítko **Vyhledat** vrátí MIS seznam dokumentů (obr. 20) vyhovujících zadanému kritériu. Fulltextové vyhledávání hledá výskyt zadaného výrazu ve všech popisných atributech, včetně atributů ve veřejné části MIS nezobrazovaných, u textových a PDF dokumentů také ve vlastním textovém obsahu dokumentů.

Ve výsledcích jsou na předních místech zobrazeny dokumenty, které identifikují popisovaný objekt.

Dále jsou nalezené dokumenty seřazeny dle tzv. skóre, což je číslo, které vyjadřuje relevanci nalezeného dokumentu vůči hledanému výrazu. Jinak řečeno, dokumenty jsou seřazeny podle toho, jak moc informace o dokumentu uvedené v jednotlivých popisných atributech v databázi (metadatech) odpovídají zadanému výrazu. Toto vyhledávání pracuje na stejném principu jako např. vyhledávání „Google“.

Ve výsledku vyhledávání je uveden počet nalezených dokumentů. Tento počet je omezen na max. 200 dokumentů. Nalezené dokumenty jsou primárně zobrazeny ve formátu výpisu „seznam“. Jejich pořadí lze přetřídít podle jména souboru, typu dokumentu, autora originálu dokumentu, data vzniku dokumentu a názvu lokality.

Nepřihlášen
Metainformační systém
Centrální část


Úvodní stránka
Dokument

Vyhledání dokumentů

Počet dokumentů celkem/zaindexovaných : 156710 / 156710
Čas poslední indexace : 08.04.2013 23:00

1 2 3 4 5 6 7 8 9 10

Výsledek vyhledávání

Typ výpisu výsledků , na stránku dokumentů , zobrazených 1 - 10 z 200 nalezených

Třídění dle parametru:
Identifikační fotografie | Jméno souboru | Typ dokumentu | Autor originálu | Datum vzniku | Název lokality



(score 0.7194747)

Popis dokumentu: Brno, okres Brno-město, náměstí Svobody, sloup se sousoším - Morový sloup, celkový pohled

Název lokality: Brno

Kať. území: Město Brno **Obec:** Brno **Okres:** Brno-město **Kraj:** Jihomoravský kraj

Počet dalších lokalit k dokumentu: 1 (viz Detail)

Typ dokumentu: fotografická dokumentace **Jméno souboru:** B0013845.tif

Datum vzniku: 04.10.2007 **Autor originálu:** Bc. Miroslav Zavadil



(score 0.6575958)

Popis dokumentu: Plzeň, okres Plzeň-město, morový sloup, pohled od SV.

Název lokality: Plzeň

Kať. území: Plzeň **Obec:** Plzeň **Okres:** Plzeň-město **Kraj:** Plzeňský kraj

Počet dalších lokalit k dokumentu: 1 (viz Detail)

Typ dokumentu: fotografická dokumentace **Jméno souboru:** P0015653.jpg

Datum vzniku: 29.06.2007 **Autor originálu:** Ing. arch. Petr Domanický



(score 0.5937536)

Popis dokumentu: Stříbro, okres Tachov, morový sloup, pohled od JV.

Název lokality: Stříbro

Kať. území: Stříbro **Obec:** Stříbro **Okres:** Tachov **Kraj:** Plzeňský kraj

Počet dalších lokalit k dokumentu: 1 (viz Detail)

Typ dokumentu: fotografická dokumentace **Jméno souboru:** P0004203.jpg

Datum vzniku: 15.02.2005 **Autor originálu:** Ing. Karla Brzobohatá



(score 0.552988)

Popis dokumentu: Zábřeh, morový sloup .

Název lokality: Zábřeh

Kať. území: Zábřeh na Moravě **Obec:** Zábřeh **Okres:** Šumperk **Kraj:** Olomoucký kraj

Počet dalších lokalit k dokumentu: 1 (viz Detail)

Typ dokumentu: fotografická dokumentace **Jméno souboru:** M0013605.jpg

Datum vzniku: 2005 **Autor originálu:** Ing. Jiří Roubík

Upřesnit hledání

Typ dokumentu

<input type="checkbox"/> fotografická dokumentace	3074
<input type="checkbox"/> publikace, listiny	32
<input type="checkbox"/> průzkumy, posudky, zprávy	21
<input type="checkbox"/> _nezařazeno	13
<input type="checkbox"/> plánová dokumentace	13
<input type="checkbox"/> mapy a plány území	12
<input type="checkbox"/> ikonografická dokumentace	6

Autor originálu

<input type="checkbox"/> Drábková Lucie, Bc.	311
<input type="checkbox"/> Hekelová Chrisula	202
<input type="checkbox"/> BLAŽKOVÁ Irena, Ing.	143
<input type="checkbox"/> Roubík Jiří, Ing.	125
<input type="checkbox"/> Vácha Petr, Mgr.	120
<input type="checkbox"/> Všecká Václav, PhDr.	119
<input type="checkbox"/> Arišuk Petr, Mgr.	95
<input type="checkbox"/> Nácarová Miroslava, Ing...	84
<input type="checkbox"/> Buršík Dalibor, Ing.	82
<input type="checkbox"/> SKLENÁŘ Karel, Mgr.	70
<input type="checkbox"/> Ostatní vyhledané	

Rok vzniku dokumentu

<input type="checkbox"/> 2006	577
<input type="checkbox"/> 2005	518
<input type="checkbox"/> 2007	517
<input type="checkbox"/> 2009	296
<input type="checkbox"/> 2004	206
<input type="checkbox"/> 2011	197
<input type="checkbox"/> 2008	179
<input type="checkbox"/> 2010	165
<input type="checkbox"/> 2012	90
<input type="checkbox"/> 2002	76
<input type="checkbox"/> Ostatní vyhledané	

Lokalita

<input type="checkbox"/> Olomouc/Olomouc/ město ...	250
---	-----

obr. 20. Výsledek fulltextového vyhledávání - formát seznam

U každého vyhledaného dokumentu jsou zobrazeny základní informace o dokumentu, jeho náhled v případě obrazového dokumentu a seznam funkčních

odkazů a stavových informací shodně jako je tomu v případě výše popsaného Parametrického vyhledávání (viz. 2.1 na stránce 9).

Výpis výsledku vyhledávání lze opět přepnout na zobrazení typu „tabulka“ nebo „kompaktní tabulka“. Ve všech typech výpisů lze také změnit počet zobrazených dokumentů na jednu stránku.

Na stránce Výsledku vyhledávání je stejně jako v případě vyhledávání parametrického možno upřesnit vyhledávání výběrem z hodnot načtených podle jejich četnosti v sloupci ***Upřesnit hledání***.

3. Kontaktní informace

Metainformační systém je spravován pracovníky odboru informatiky generálního ředitelství Národního památkového ústavu.

V případě požadavku na využití dokumentů z MIS kontaktujte přímo konkrétní pracoviště NPÚ prostřednictvím výše uvedeného online formuláře v MIS (viz. 2.1.4 na stránce 21). Obecné dotazy lze posílat na e-mailovou adresu mis@up.npu.cz.

